



Comune di Roccabianca

COMPLETAMENTO TANGENZIALE DI ROCCABIANCA

INCONTRO PUBBLICO

Roccabianca, 14 Marzo 2024

Sindaco Alessandro Gattara
Mandato Amministrativo 2019 — 2024



Comune di Roccabianca

SP33

TANGENZIALE
LOTTO 1 (2009)

SP10

La viabilità provinciale esistente:
SP 33 "Padana Occidentale" Colorno — Ragazzola
Tratto di tangenziale realizzato nel 2009



Comune di Roccabianca

SP33



TANGENZIALE
LOTTO 1 (2009)

La viabilità provinciale esistente:
il tratto storico di Via Vittorio Veneto e di Borgo Mazzini

Search Google Maps



Comune di Roccabianca



Str. Rigosa



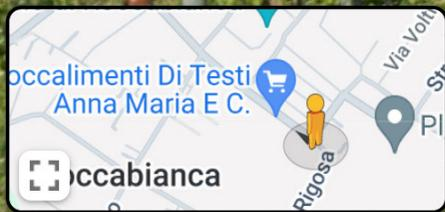
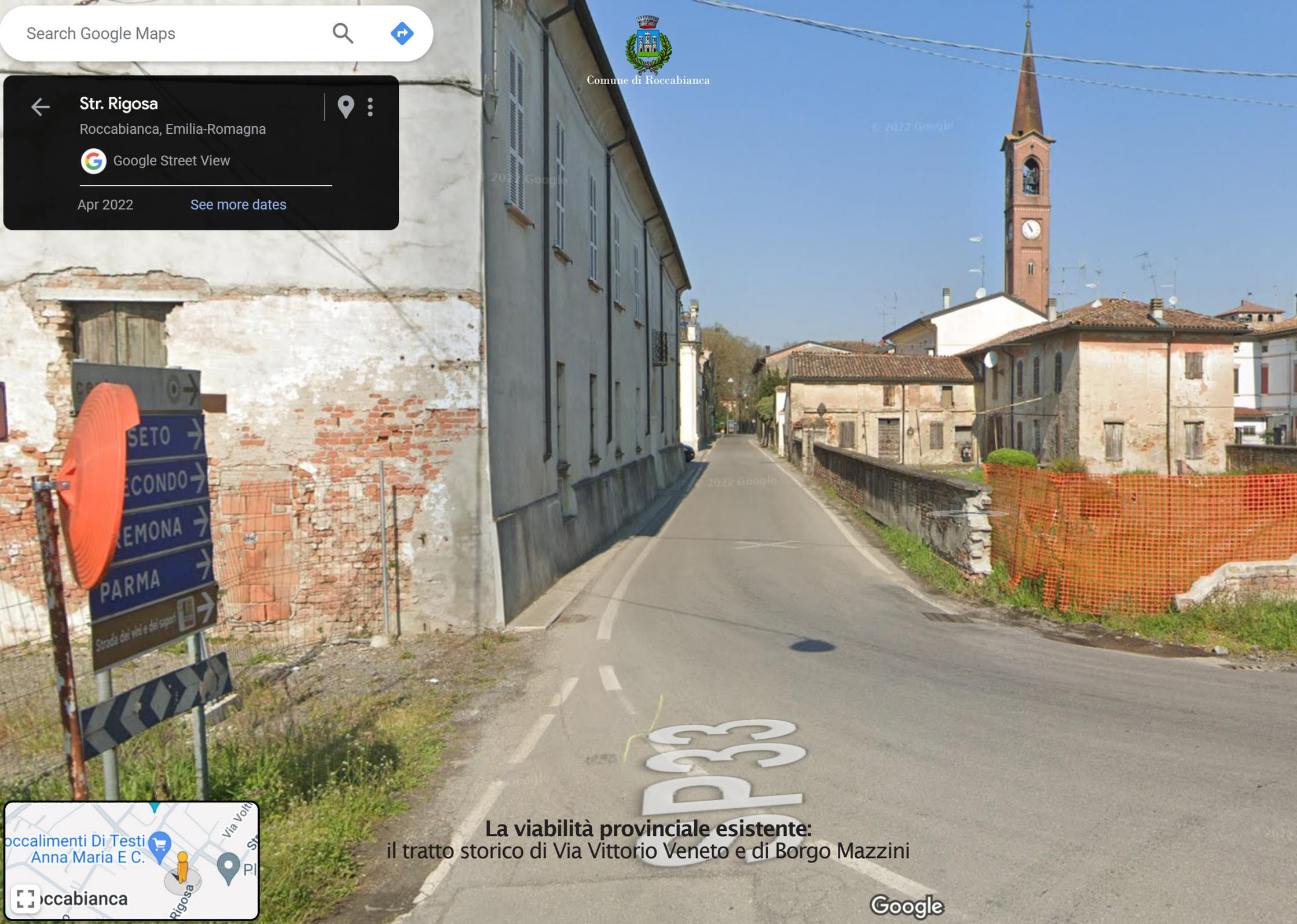
Roccabianca, Emilia-Romagna



Google Street View

Apr 2022

See more dates



La viabilità provinciale esistente:
il tratto storico di Via Vittorio Veneto e di Borgo Mazzini

Google

Search Google Maps



Comune di Roccabianca



22 SP33



Roccabianca, Emilia-Romagna



Google Street View

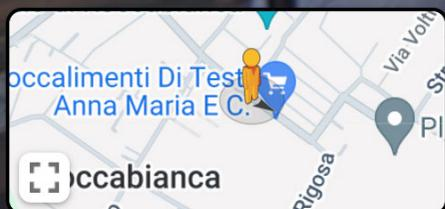
Aug 2019

See more dates

BAR
Centrale
Julius Meinl

SP33

La viabilità provinciale esistente:
il tratto storico di Borgo Mazzini



Google



Comune di Roccabianca



La viabilità provinciale esistente:
il tratto storico di Via Vittorio Veneto e di Borgo Mazzini



Comune di Roccabianca

La viabilità provinciale esistente:
il tratto storico di Borgo Mazzini



Comune di Roccabianca



**La viabilità provinciale esistente:
il tratto storico di Borgo Mazzini**



Comune di Roccabianca

La viabilità provinciale esistente:
un edificio danneggiato dal transito di un mezzo in Borgo Mazzini



1 SP33

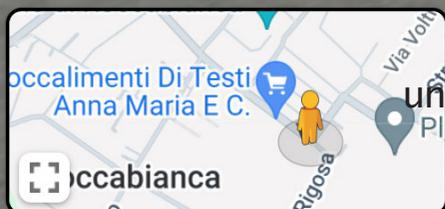
Roccabianca, Emilia-Romagna



Google Street View

Aug 2019

See more dates



La viabilità provinciale esistente:

un edificio danneggiato dal transito di un mezzo tra Via Vittorio Veneto e Borgo Mazzini



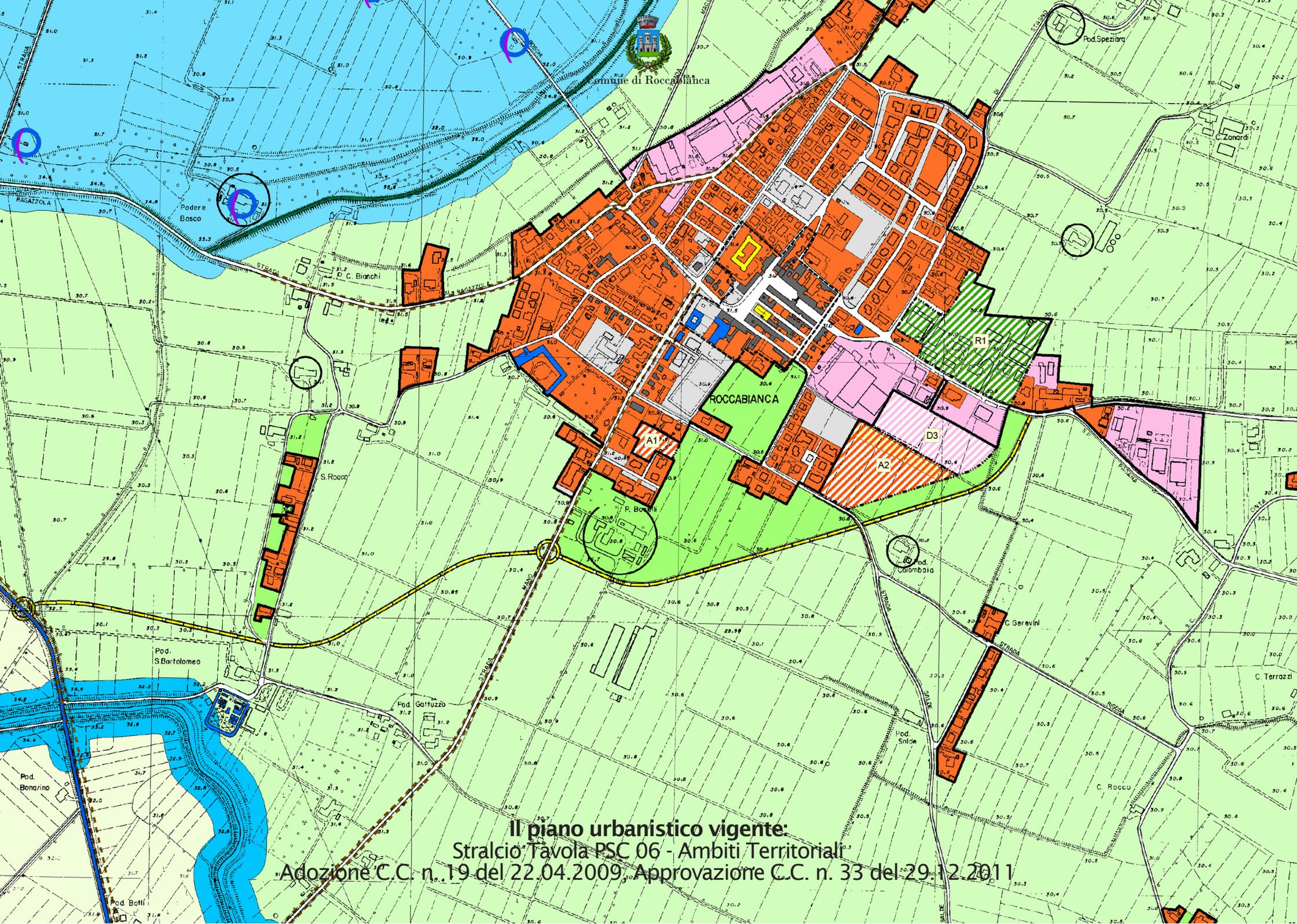
Comune di Roccabianca

SP33

TANGENZIALE
LOTTO 1 (2009)

SP10

La viabilità provinciale esistente:
SP 33 "Padana Occidentale" Colorno — Ragazzola
Tratto di tangenziale realizzato nel 2009



Comune di Rocca Bianca

ROCCABIANCA

Il piano urbanistico vigente:

Stralcio Tavola PSC 06 - Ambiti Territoriali

Adozione C.C. n. 19 del 22.04.2009, Approvazione C.C. n. 33 del 29.12.2011



Comune di Roccabianca

SP33

TANGENZIALE
LOTTO 1 (2009)

SP10

La viabilità provinciale esistente:
SP 33 "Padana Occidentale" Colorno — Ragazzola
Tratto di tangenziale realizzato nel 2009



Comune di Roccabianca

TANGENZIALE DI ROCCABIANCA

2009

Realizzazione Lotto 1

...

2024

24 Gennaio

Firma accordo Fondo Sviluppo e Coesione FSC 2021-27

— FINANZIAMENTO 2.8 MILIONI EURO —
COMPLETAMENTO TANGENZIALE DI ROCCABIANCA

...

seguiranno

NUOVA PROGETTAZIONE E NUOVA APPROVAZIONE

infine

REALIZZAZIONE (2026-27?)



Comune di Roccabianca

COMPLETAMENTO TANGENZIALE DI ROCCABIANCA

INCONTRO PUBBLICO

Grazie per la partecipazione
sindaco@comune.roccabianca.pr.it